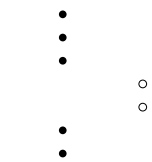



OpenCage Forward GeoCoding




OpenCage forward GeoCiding API/
OpenCage API<https://geocoder.opencagedata.com/>

YellowfinOpenCage GeoCode

1. Yellowfin
2. Yellowfin

 2018213Yellowfin 7.4

- **Advanced Configuration** nullfull address


 +

- **API Key** OpenCageAPI KeyKey<https://geocoder.opencagedata.com/>
- **Preview Mode Row Limit** API KeyAPI<https://geocoder.opencagedata.com/pricing> key0

API/API null
APIAPI
POINT, POINT(-112.1234, 45.123)[SQL](#)Yellowfin[WKT](#)

- | インプットステップ | |
|---|---|
|  | 単一サードパーティテーブルから...
ひとつのサードパーティテーブルからデータを抽出します |
|  | レポートから抽出
レポートからデータを抽出します |
|  | フリーハンドSQLから抽出
フリーハンドSQLを使用してデータを抽出します |
|  | 単一テーブルから抽出
ひとつのデータベーステーブルからデータを抽出します |
|  | 区切り文字付きファイルから抽出
区切り文字付きファイルからデータを抽出します |

- フロー 公開



Ski Team -
PUBLIC ADDRESS

Ski Team - PUBLIC ADDRESS

設定 フィールド エラー 詳細

抽出するフィールドを選択

すべて選択 選択をすべて解除

 - ☒ ADDRESSID
 - ☒ ADDRESSLINE1
 - ☒ ADDRESSLINE2
 - ☒ ADDRESSLINE3
 - ☒ ADDRESSTYPE
 - ☒ ADDRESSSTYPEDESCRIPTION
 - ☒ POSTCODE
 - ☒ LATITUDE
 - ☒ LONGITUDE
 - ☒ GEOPPOINT
 - ☒ ISOCODE











	ADDRESS_ NUMERIC	LATITUDE NUMERIC	LONGITUDE NUMERIC	ADDRESS_ TEXT	ADDRESS_ TEXT	ADDRESS_ TEXT	ADDRESS_ TEXT	ADDRESS_ TEXT	POSTCODE TEXT
1	44260	46.180000	6.130000	6605	Winters Road	Carrouge	HOME	Home Address	
2	44259	41.220000	13.930000	50329	Wheeler Road	Sorbello	HOME	Home Address	
3	44258	52.150000	21.280000	33784	Whitfield Street	Michalin	HOME	Home Address	
4	44257	-37.650000	145.230000	27975	Thompson Road	Panton Hill	HOME	Home Address	3759
5	44256	37.600000	126.970000	39496	Grady Road	Wolgyedong	HOME	Home Address	

Apply Filters to Extract Data

フィルターの追加

適用

- #### 4. OpenCage GeoCode

トランスフォーメーションスライ	
	Date Component  This step extracts a date component from the specified date field
	OpenCage GeoCode  This step uses OpenCage's geocoding API to provide lat/long...
	フィルター このステップでは、ステップ内のデータをフィルタリングします
	マージ  このステップでは結合フィールドを定義し、2つのセットのデータを...
	分割  このステップではインプットのデータセットを複製して、同じデータ...
	結合(Union)  このステップでは2つのインプットからのデータを1つの結果セット...
	計算フィールド  このステップではステップ内のフィールドを使用して計算フィールド...
	集計 このステップでは受け取ったデータを集約します

5.

6.

OpenCage GeoCode

設定

フィールド

エラー

詳細

Advanced configuration

Full Address

--選択--

API Key

Preview Mode Row Limit

0

適用

7. 2


a. Full AddressFull Address


Full Address


--選択--


b. **Advanced configuration**


i. Advanced configuration


Advanced configuration 

Street Address 

City 

State/Province 


Postal Code 


Country 


- ii.
- 8. OpenCage API KeyYellowfinkey
- 9. Key
- 10.


OpenCage GeoCode


設定 フィールド エラー 詳細


Advanced configuration 

Street Address 

City 


State/Province 

Postal Code 

Country 

API Key

Preview Mode Row Limit

適用 

11. LongLat

LongLat TEXT	ADDRESSID NUMERIC	ADDRESSL... TEXT	ADDRESSL... TEXT
POINT(137.7849465,...	44394	15190	Park Road
POINT(16.39854,48....	44255	25749	Harrell Road
POINT(-2.00049,42.8...	44254	50547	Reeves Street
POINT(15.43333,58.9)	44393	38701	Atkins Street

12.

- API KeyKey
- API Key
-