

() PitneyBowes Forward Geocoding (202311)Yellowfin

PB - Forward Geocode

- 1.
2. Yellowfin

2018213Yellowfin 7.4

 +

- POINT**, POINT(-112.1234, 45.123)[SQL](#)[Yellowfin](#)[WKT](#)

- | インプットステップ | |
|-------------------------------------------------------------------------------------|---------------------------------------------------------|
|  | 単一サードパーティテーブルから... ひとつのサードパーティテーブルからデータを抽出します |
|  | レポートから抽出 レポートからデータを抽出します |
|  | フリーハンドSQLから抽出 フリーハンドSQLを使用してデータを抽出します |
|  | 単一テーブルから抽出 ひとつのデータベーステーブルからデータを抽出します |
|  | 区切り文字付きファイルから抽出 区切り文字付きファイルからデータを抽出します |

- Ski Team - PUBLIC ADDRESS**

設定 フィールド エラー 詳細

抽出するフィールドを選択

すべて選択 選択をすべて解除

 - ☒ ADDRESSID
 - ☒ ADDRESSLINE1
 - ☒ ADDRESSLINE2
 - ☒ ADDRESSLINE3
 - ☒ ADDRESSTYPE
 - ☒ ADDRESSSTYPEDescription
 - ☒ POSTCODE
 - ☒ LATITUDE
 - ☒ LONGITUDE
 - ☐ GEOPPOINT
 - ☐ ISOCODE

| | ADDRESSID NUMERIC | ADDRESSLINE1 TEXT | ADDRESSLINE2 TEXT | ADDRESSLINE3 TEXT | ADDRESSTYPE TEXT | ADDRESSSTYPEDescription TEXT | POSTCODE TEXT | LATITUDE NUMERIC | LONGITUDE NUMERIC |
|---|----------------------|----------------------|----------------------|----------------------|---------------------|---------------------------------|------------------|---------------------|----------------------|
| 1 | 44260 | 6605 | Winters Road | Carouge | HOME | Home Address | | -46.180000 | 6.1300 |
| 2 | 44259 | 50329 | Wheeler Road | Sorbello | HOME | Home Address | | -41.220000 | 13.9300 |
| 3 | 44258 | 33784 | Whitfield Street | Michalin | HOME | Home Address | | -52.150000 | 21.2800 |
| 4 | 44257 | 27975 | Thompson Road | Panton Hill | HOME | Home Address | 3759 | -37.650000 | 145.2300 |
| 5 | 44256 | 39496 | Grady Road | Wolowiedono | HOME | Home Address | | -37.600000 | 126.9700 |

Apply Filters to Extract Data

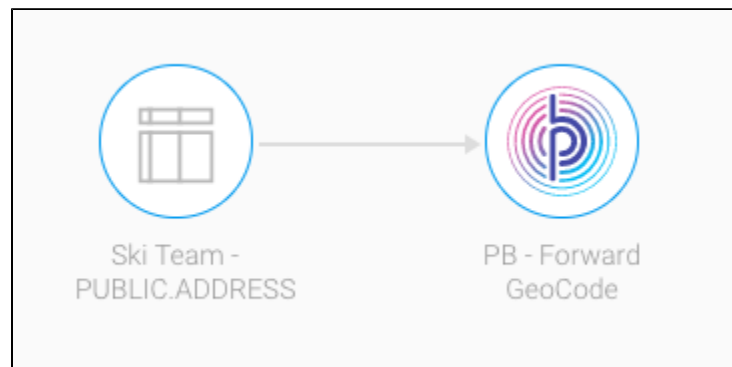
フィルターの追加

適用

4. PitneyBowes Forward GeoCode

| トランスフォーメーションスライダ | |
|-------------------------------------------------------------------------------------|--------------------------------------------------------------------------------------------|
|  | Date Component This step extracts a date component from the specified date field |
|  | PB - Forward GeoCode This step takes an address and returns a geopoint. |
|  | フィルター このステップでは、ステップ内のデータをフィルタリングします |
|  | マージ このステップでは結合フィールドを定義し、2つのセットのデータを... |
|  | 分割 このステップではインプットのデータセットを複製して、同じデータ... |
|  | 結合(Union) このステップでは2つのインプットからのデータを1つの結果セット... |
|  | 計算フィールド このステップではステップ内のフィールドを使用して計算フィールド... |
|  | 集計 このステップでは受け取ったデータを集約します |

5.



6.

PB - Forward GeoCode

設定

フィールド

エラー

詳細

Advanced configuration

Full Address

--選択--

API Key

API Secret

Preview Mode Row Limit

0

適用


7. 2

a. Full AddressFull Address


Full Address

--選択--


b. Advanced configuration

Advanced configuration 


Street Address

--Omit-- 


City

--Omit-- 


State/Province

--Omit-- 

Postal Code

--Omit-- 

Country

--Omit-- 

- i. Advanced configuration
- ii.
- 8. PitneyBowes API Key SecretAPI Key
Yellowfin
- 9. /APIAPI
- 10.

PB - Forward GeoCode

設定

フィールド

エラー

詳細

Advanced configuration

Street Address

ADDRESSLINE1

City

ADDRESSLINE2

State/Province

ADDRESSLINE3

Postal Code

POSTCODE

Country

--Omit--

API Key

API Secret

Preview Mode Row Limit

20

適用

11. LongLat

| ADDRESSL... TEXT | ADDRESSL... TEXT | ADDRESST... TEXT | ADDRESST... TEXT | POSTCODE TEXT | LATITUDE NUMERIC | LONGITUDE NUMERIC | LongLat TEXT |
|---------------------|---------------------|---------------------|---------------------|------------------|---------------------|----------------------|---------------------|
| Winters Road | Carouge | HOME | Home Address | | 46.180000 | 6.130000 | POINT(-121.9708... |
| Wheeler Road | Sorbello | HOME | Home Address | | 41.220000 | 13.930000 | POINT(-82.2914,... |
| Whitfield Street | Michalin | HOME | Home Address | | 52.150000 | 21.280000 | POINT(-12.73131,... |
| Thompson Road | Panton Hill | HOME | Home Address | 3759 | -37.650000 | 145.230000 | POINT(-75.51435... |
| Grady Road | Wolgyedong | HOME | Home Address | | 37.600000 | 126.970000 | POINT(-79.63725... |
| Park Road | Yabuhara | HOME | Home Address | | 35.930000 | 137.780000 | POINT(70.91667,... |

12.

- API KeyKey
- API Key
-

