

## OpenCage Forward GeoCoding



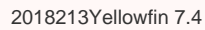
( ) OpenCage Forward GeoCoding (2023111)Yellowfin

OpenCage forward GeoCiding API/

OpenCage API<https://geocoder.opencagedata.com/>

YellowfinOpenCage GeoCode

- 1.
2. Yellowfin



- **Advanced Configuration** nullfull address



- **API Key** OpenCageAPI KeyKey<https://geocoder.opencagedata.com/>
- **Preview Mode Row Limit**API KeyAPI<https://geocoder.opencagedata.com/pricing> key0

API/API null

APIAPI

**POINT**, POINT(-112.1234, 45.123)[SQL](#)[Yellowfin](#)[WKT](#)

- 1.

2.

## インプットステップ

API

単一サードパーティテーブルから...

ひとつのサードパーティテーブルからデータを抽出します

レポートから抽出

レポートからデータを抽出します

SQL

フリーハンドSQLから抽出

フリーハンドSQLを使用してデータを抽出します

単一テーブルから抽出

ひとつのデータベーステーブルからデータを抽出します

区切り文字付きファイルから抽出

区切り文字付きファイルからデータを抽出します

3.

フロー

公開

Ski Team - PUBLIC ADDRESS

設定

フィールド

エラー

詳細

抽出するフィールドを選択

すべて選択 選択をすべて解除

☒ ADDRESSID  
☒ ADDRESSLINE1  
☒ ADDRESSLINE2  
☒ ADDRESSLINE3  
☒ ADDRESSTYPE  
☒ ADDRESSTYPEDESCRIPTION  
☒ POSTCODE  
☒ LATITUDE  
☒ LONGITUDE  
☒ GEOPPOINT  
☒ ISOCODE











Apply Filters to Extract Data

フィルターの追加

適用

	ADDRESSID NUMERIC	LATITUDE NUMERIC	LONGITUDE NUMERIC	ADDRESSL... TEXT	ADDRESSL... TEXT	ADDRESSL... TEXT	ADDRESST... TEXT	ADDRESST... TEXT	POSTCODE TEXT
1	44260	46.180000	6.130000	6605	Winters Road	Carouge	HOME	Home Address	
2	44259	41.220000	13.930000	50329	Wheeler Road	Sorbello	HOME	Home Address	
3	44258	52.150000	21.280000	33784	Whitfield Street	Michalin	HOME	Home Address	
4	44257	-37.650000	145.230000	27975	Thompson Road	Panton Hill	HOME	Home Address	3759
5	44256	37.600000	126.970000	39496	Grady Road	Wolgyedong	HOME	Home Address	

4. OpenCage GeoCode

トランスフォーメーションスライ	
	<b>Date Component</b>  This step extracts a date component from the specified date field
	<b>OpenCage GeoCode</b>  This step uses OpenCage's geocoding API to provide lat/long...
	<b>フィルター</b> このステップでは、ステップ内のデータをフィルタリングします
	<b>マージ</b>  このステップでは結合フィールドを定義し、2つのセットのデータを...
	<b>分割</b>  このステップではインプットのデータセットを複製して、同じデータ...
	<b>結合(Union)</b>  このステップでは2つのインプットからのデータを1つの結果セット...
	<b>計算フィールド</b>  このステップではステップ内のフィールドを使用して計算フィールド...
	<b>集計</b> このステップでは受け取ったデータを集約します

5.

6.

OpenCage GeoCode

設定 フィールド エラー 詳細

Advanced configuration ☐

Full Address 

--選択--

API Key

Preview Mode Row Limit 

0

適用

7. 2


a. Full AddressFull Address


Full Address 


--選択--


b. **Advanced configuration**


i. Advanced configuration


Advanced configuration 

Street Address  

City  

State/Province  


Postal Code  


Country  


- ii.
- 8. OpenCage API KeyYellowfinkey
- 9. Key
- 10.


OpenCage GeoCode


設定 フィールド\* エラー 詳細


Advanced configuration 

Street Address  

City  


State/Province  

Postal Code  

Country  

API Key

Preview Mode Row Limit

適用 

11. LongLat

LongLat TEXT	ADDRESSID NUMERIC	ADDRESSL... TEXT	ADDRESSL... TEXT
POINT(137.7849465,...	44394	15190	Park Road
POINT(16.39854,48....	44255	25749	Harrell Road
POINT(-2.33349,42.8...	44254	50547	Reeves Street
POINT(15.43333,58.9)	44393	38701	Atkins Street

12.

- API KeyKey
- API Key
-